

Abschussliste im JIS-Online erstellen

NÖ Jagdverband

Das Jagdjahr auswählen:

ACHTUNG: Bitte überprüfen Sie immer, ob das richtigen Jagdjahr angegeben ist!



JIS-ONLINE
Niederösterreichischer Jagdverband

Name: Testuser REVIER (Testuser)
Mgl#: 90000003
Ausloggen

Home | Abschusserfassung | **Abschussplanung** | Auswertungen | Hilfe | Apps | ⚙️

1. Jagdrevier auswählen → **Jagdrevier** (Bitte Auswählen) ▼

2. Jagdjahr auswählen → **Jagdjahr** (2021) ▼

Downloads (Revierkarten, Formulare)
Bitte Auswählen ▼

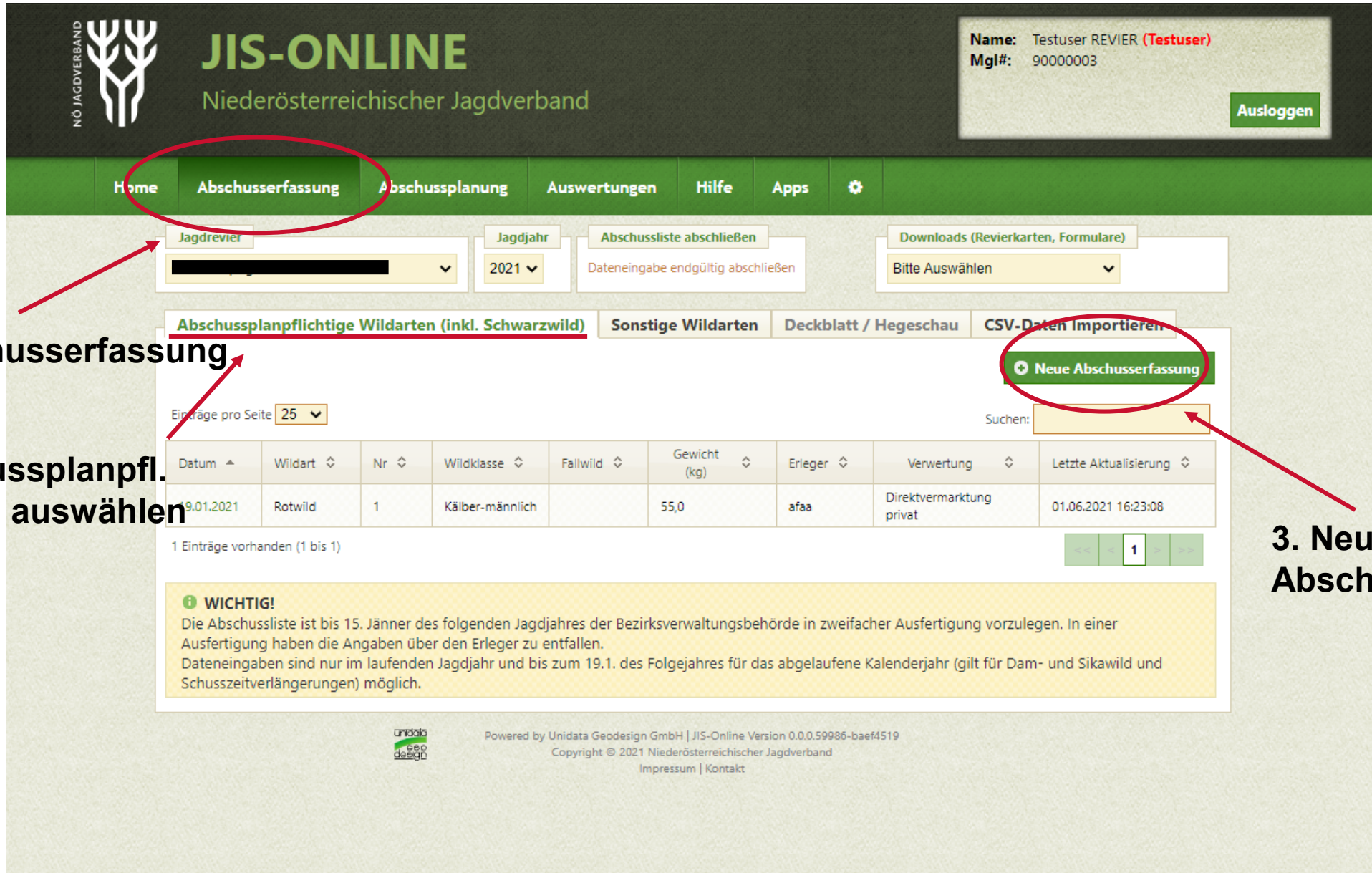
Abschussplanpflichtige Wildarten (inkl. Schwarzwild) | Sonstige Wildarten | Deckblatt / Hegeschau | CSV-Daten Importieren

Achtung: Bitte wählen Sie ein **Jagdrevier** und ein **Jagdjahr** aus.

WICHTIG!
Die Abschussliste ist bis 15. Jänner des folgenden Jagdjahres der Bezirksverwaltungsbehörde in zweifacher Ausfertigung vorzulegen. In einer Ausfertigung haben die Angaben über den Erleger zu entfallen.
Dateneingaben sind nur im laufenden Jagdjahr und bis zum 19.1. des Folgejahres für das abgelaufene Kalenderjahr (gilt für Dam- und Sikawild und Schusszeitverlängerungen) möglich.

 Powered by Unidata Geodesign GmbH | JIS-Online Version 0.0.0.59986-baef4519
Copyright © 2021 Niederösterreichischer Jagdverband
Impressum | Kontakt

Abschüsse / Fallwild Schalenwild eintragen:



JIS-ONLINE
Niederösterreichischer Jagdverband

Name: Testuser REVIER (Testuser)
Mgl#: 90000003
Ausloggen

Home Abschusserfassung Abschussplanung Auswertungen Hilfe Apps

Jagdrevier: [Dropdown]
Jagdjahr: 2021
Abschussliste abschließen
Downloads (Revierkarten, Formulare)
Bitte Auswählen

Abschussplanpflichtige Wildarten (inkl. Schwarzwild) Sonstige Wildarten Deckblatt / Hegeschau CSV-Daten Importieren

Einträge pro Seite: 25

Suchen: [Suchfeld]

Datum	Wildart	Nr	Wildklasse	Fallwild	Gewicht (kg)	Erleger	Verwertung	Letzte Aktualisierung
19.01.2021	Rotwild	1	Kälber-männlich		55,0	afaa	Direktvermarktung privat	01.06.2021 16:23:08

1 Einträge vorhanden (1 bis 1)

WICHTIG!
Die Abschussliste ist bis 15. Jänner des folgenden Jagdjahres der Bezirksverwaltungsbehörde in zweifacher Ausfertigung vorzulegen. In einer Ausfertigung haben die Angaben über den Erleger zu entfallen. Dateneingaben sind nur im laufenden Jagdjahr und bis zum 19.1. des Folgejahres für das abgelaufene Kalenderjahr (gilt für Dam- und Sikawild und Schusszeitverlängerungen) möglich.


Powered by Unidata Geodesign GmbH | JIS-Online Version 0.0.0.59986-baef4519
Copyright © 2021 Niederösterreichischer Jagdverband
Impressum | Kontakt

1. Abschusserfassung

2. Abschussplanpf.
Wildarten auswählen

3. Neue
Abschusserfassung

Abschüsse / Fallwild Schalenwild eintragen:

**JIS-ONLINE**
Niederösterreichischer Jagdverband

Name: Testuser REVIER (Testuser)
Mgl#: 90000003

Ausloggen

HomeAbschusserfassungAbschussplanungAuswertungenHilfeApps

Jagdrevier
[Dropdown]
Jagdjahr
2021
Downloads (Revierkarten, Formulare)
Bitte Auswählen
[Dropdown]

Eingabe AbschusserfassungAbschussplanpflichtige WildartenHilfe einblenden

Abschusserfassung


1 | Datum des Abschusses *
4 | Wildklasse *
38 | Verwertung
47 | Revierteil
48 | Ort
49 | Uhrzeit
50 | Sonstiges

Lebensmittel Unternehmerprotokoll

Private Aufzeichnungen

← Abbrechen

Klicken Sie hier um Ihre Eingaben zu speichern ✓ Speichern

 Powered by Unidata Geodesign GmbH | JIS-Online Version 0.0.0.59986-baef4519
Copyright © 2021 Niederösterreichischer Jagdverband

4. Daten
erfassen

5. Daten speichern


NÖ JAGDVERBAND

1. Abschusserfassung

2. Sonstige Wildarten

3. Neue Abschusserfassung

Abschüsse / Fallwild sonstige Wildarten eintragen:



JIS-ONLINE

Niederösterreichischer Jagdverband

Name: Testuser REVIER (Testuser)
Mgl#: 90000003

Ausloggen

[Home](#) [Abschusserfassung](#) [Abschussplanung](#) [Auswertungen](#) [Hilfe](#) [Apps](#) [⚙️](#)

Jagdrevier

Jagdjahr

2021

Downloads (Revierkarten, Formulare)

Bitte Auswählen

Eingabe Abschusserfassung Sonstige Wildarten

28 | Datum des Abschusses *

25 | Wildart *

Angabe nötig!

Private Aufzeichnungen

91 | Revierteil

92 | Ort

93 | Uhrzeit


94 | Sonstiges

← Abbrechen

Klicken Sie hier um Ihre Eingaben zu speichern

✓ Speichern

Hilfe einblenden



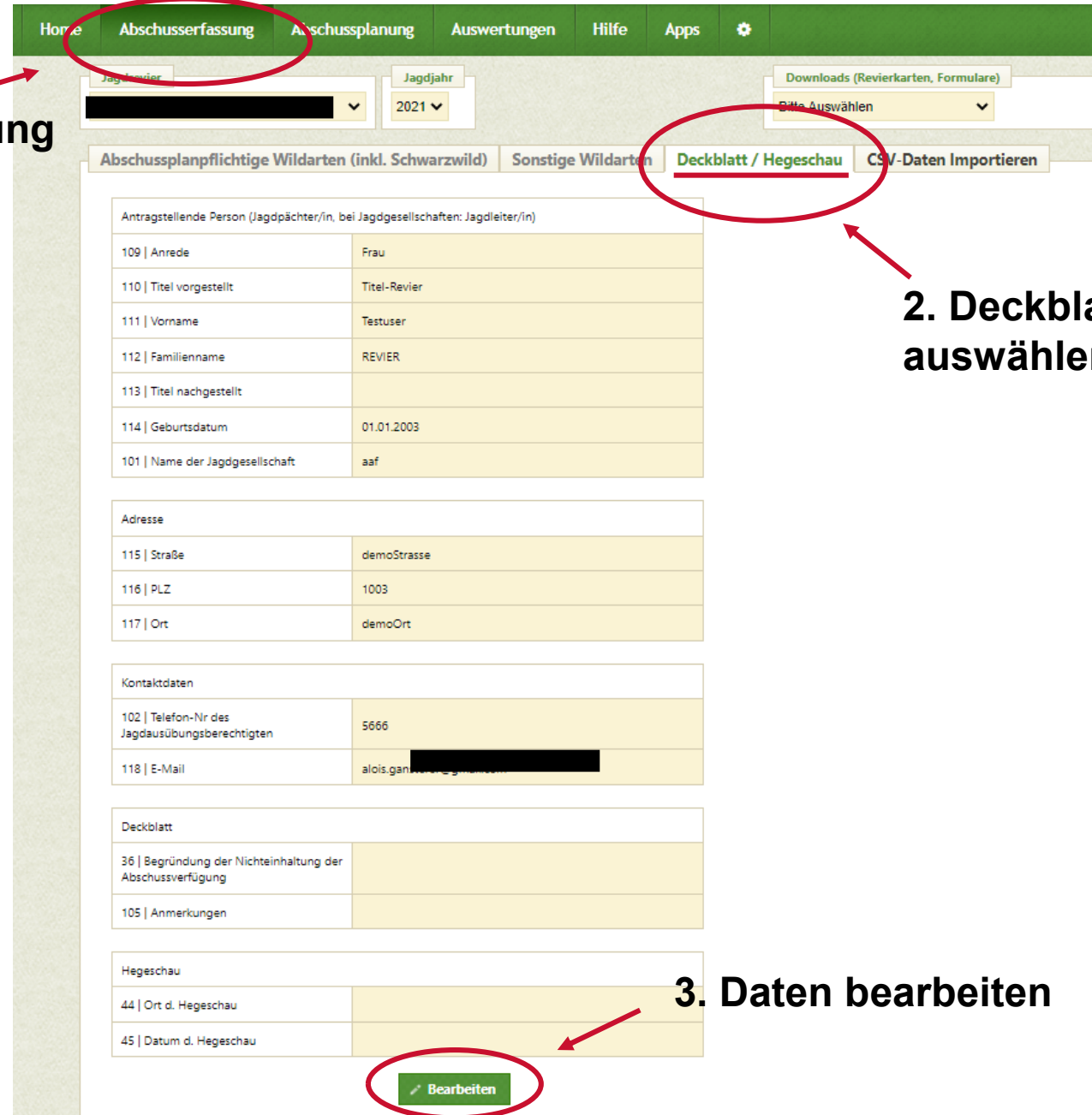
Powered by Unidata Geodesign GmbH | JIS-Online Version 0.0.0.59986-baef4519
Copyright © 2021 Niederösterreichischer Jagdverband
Impressum | Kontakt

4. Daten erfassen

5. Daten speichern

Deckblatt / Hegeschau eintragen:

1. Abschusserfassung



The screenshot shows the 'Abschusserfassung' (Hunter Registration) form. The form is divided into several sections:

- Antragstellende Person (Jagdpächter/in, bei Jagdgesellschaften: Jagdleiter/in):**

109 Anrede	Frau
110 Titel vorgestellt	Titel-Revier
111 Vorname	Testuser
112 Familienname	REVIER
113 Titel nachgestellt	
114 Geburtsdatum	01.01.2003
101 Name der Jagdgesellschaft	aaf
- Adresse:**

115 Straße	demoStrasse
116 PLZ	1003
117 Ort	demoOrt
- Kontakt Daten:**

102 Telefon-Nr des Jagdausübungsberechtigten	5666
118 E-Mail	alols.gan...@gma.com
- Deckblatt:**

36 Begründung der Nichteinhaltung der Abschussverfügung	
105 Anmerkungen	
- Hegeschau:**

44 Ort d. Hegeschau	
45 Datum d. Hegeschau	

At the bottom of the 'Hegeschau' section, there is a green button labeled 'Bearbeiten' (Edit).

2. Deckblatt/Hegeschau auswählen

3. Daten bearbeiten

Deckblatt / Hegeschau eintragen:

4. Daten erfassen

Jagdrevier [Auswählen] **Jagdjahr** 2021 **Downloads (Revierkarten, Formulare)** [Bitte Auswählen]

Eingabe Deckblatt Abschussliste / Hegeschau [Hilfe einblenden](#)

Antragstellende Person (Jagdpächter/in, bei Jagdgesellschaften: Jagdleiter/in)

109 | Anrede * ☒ Frau ☐ Herr

110 | Titel vorgestellt Titel-Revier

111 | Vorname * Testuser

112 | Familienname * REVIER

113 | Titel nachgestellt

114 | Geburtsdatum 01.01.2003

101 | Name der Jagdgesellschaft * aaf
falls keine Jagdgesellschaft, dann einen Strich ("~") einfügen

Adresse

115 | Straße * demoStrasse

116 | PLZ * 1003

117 | Ort * demoOrt

Kontaktdaten

102 | Telefon-Nr des Jagdausübungsberechtigten * 5666

118 | E-Mail [Auswählen]

Deckblatt

36 | Begründung der Nichteinhaltung der Abschussverfügung

105 | Anmerkungen

Hegeschau

44 | Ort d. Hegeschau

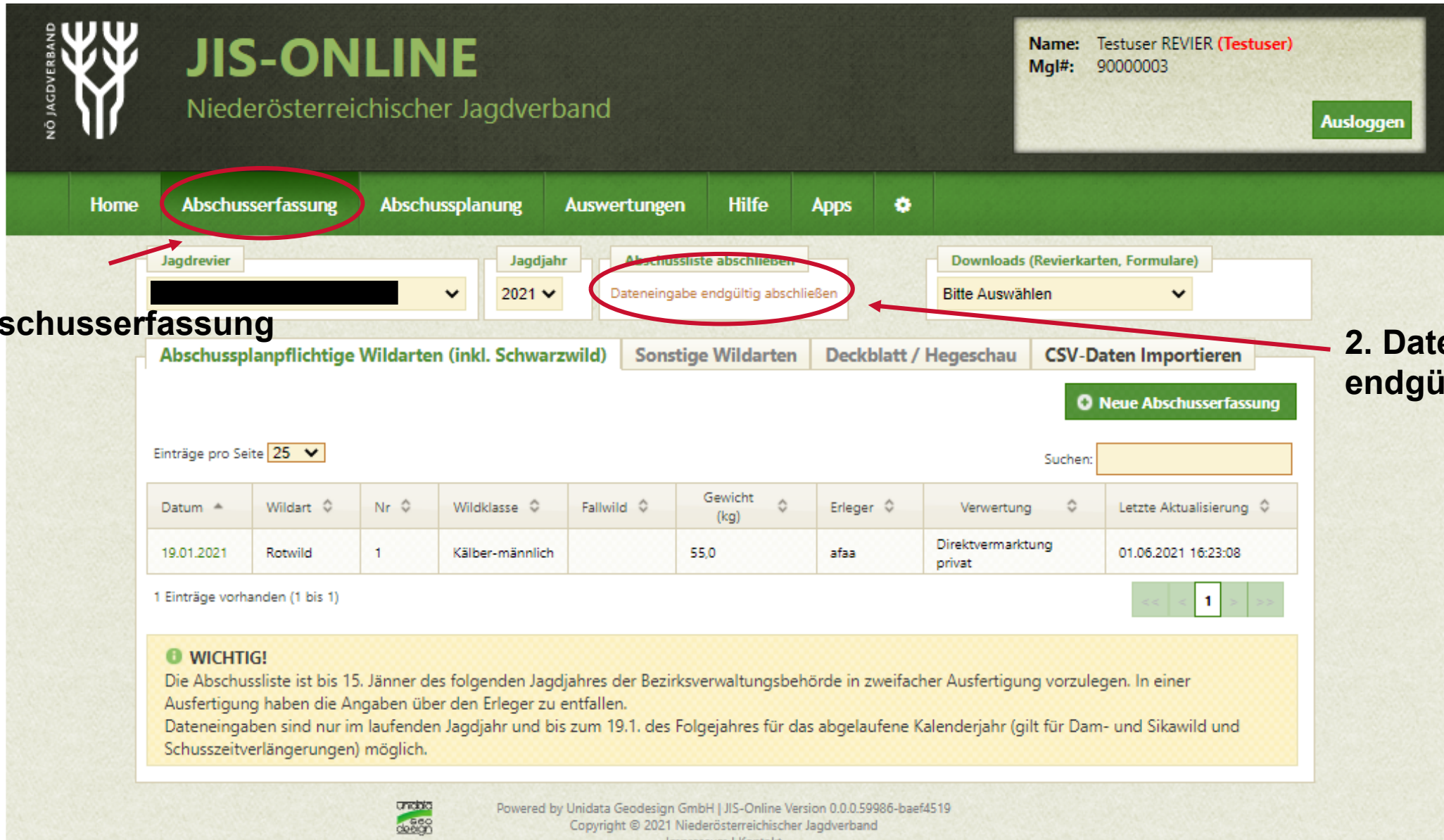
45 | Datum d. Hegeschau

[← Abbrechen](#) [Klicken Sie hier um Ihre Eingaben zu speichern](#) [✓ Speichern](#)

5. Daten speichern

Klick auf „Dateneingabe endgültig abschließen“:

Hinweis: Nur der Jagdausübungsberechtigte (Jagdleiter) kann dies machen, nicht der Gehilfe!



JIS-ONLINE
Niederösterreichischer Jagdverband

Name: Testuser REVER (Testuser)
Mgl#: 90000003
Ausloggen

Home **Abschusserfassung** Abschussplanung Auswertungen Hilfe Apps

Jagdrevier: [Dropdown] Jagdjahr: 2021 **Abschussliste abschließen** Downloads (Revierkarten, Formulare) Bitte Auswählen: [Dropdown]

1. Abschusserfassung

2. Dateneingabe endgültig abschließen

Dateneingabe endgültig abschließen

Abschussplanpflichtige Wildarten (inkl. Schwarzwild) Sonstige Wildarten Deckblatt / Hegeschau CSV-Daten Importieren

Neue Abschusserfassung

Einträge pro Seite: 25 Suchen: [Suchfeld]

Datum	Wildart	Nr	Wildklasse	Fallwild	Gewicht (kg)	Erleger	Verwertung	Letzte Aktualisierung
19.01.2021	Rotwild	1	Kälber-männlich		55,0	afaa	Direktvermarktung privat	01.06.2021 16:23:08

1 Einträge vorhanden (1 bis 1)

WICHTIG!
Die Abschussliste ist bis 15. Jänner des folgenden Jagdjahres der Bezirksverwaltungsbehörde in zweifacher Ausfertigung vorzulegen. In einer Ausfertigung haben die Angaben über den Erleger zu entfallen.
Dateneingaben sind nur im laufenden Jagdjahr und bis zum 19.1. des Folgejahres für das abgelaufene Kalenderjahr (gilt für Dam- und Sikawild und Schusszeitverlängerungen) möglich.

Powered by Unidata Geodesign GmbH | JIS-Online Version 0.0.0.59986-baef4519
Copyright © 2021 Niederösterreichischer Jagdverband
Impressum | Kontakt

Abschussliste unter Downloads herunterladen:



JIS-ONLINE

Niederösterreichischer Jagdverband

Name: Testuser REVIER (Testuser)

Mgl#: 90000003

Ausloggen

Home

Abschusserfassung

Abschussplanung

Auswertungen

Hilfe

Apps

Jagdrevier

Jagdjahr

2021

Abschussliste abschließen

Dateneingabe endgültig abschließen

Downloads (Revierkarten, Formulare)

Bitte Auswählen

Bitte Auswählen

Revierkarte

Revierkarte-Mit Straßenkarte

Revierkarte-Mit Luftbild

Revierkarte-Beides

Revierkarte-Ohne Hintergrundkarte

Abschussliste

AL-Alle Wildarten (mit Deckblatt)

AL-Rotwild

AL-Sonstige Wildarten

Abschussliste-ohne Erleger

AL-Alle Wildarten (mit Deckblatt)(o.E.)

AL-Rotwild (ohne Erleger)

Sonstige

Lebensmittelunternehmer Protokoll

Trophäenanhänger

Trophäenanhänger mit Erleger

Trophäenanhänger A6

Trophäenanhänger A6 mit Erleger

Excel-Export

Abschussplanpflichtige Wildarten (inkl. Schwarzwild)

Sonstige Wildarten

Deckblatt / H

Einträge pro Seite

25

Datum	Wildart	Nr	Wildklasse	Fallwild	Gewicht (kg)	Erleger
19.01.2021	Rotwild	1	Kälber-männlich		55,0	afaa

1 Einträge vorhanden (1 bis 1)

WICHTIG!

Die Abschussliste ist bis 15. Jänner des folgenden Jagdjahres der Bezirksverwaltungsbehörde in zweifache Ausfertigung haben die Angaben über den Erleger zu entfallen.
Dateneingaben sind nur im laufenden Jagdjahr und bis zum 19.1. des Folgejahres für das abgelaufene Kalenderjahr (gilt für Dam- und Sikawild und Schusszeitverlängerungen) möglich.

Powered by Unidata Geodesign GmbH | JIS-Online Version 0.0.0.59986-baef4519
Copyright © 2021 Niederösterreichischer Jagdverband
Impressum | Kontakt

1. Abschusserfassung

2. Downloads anklicken

3. Gewünschte Abschussliste auswählen

Abschussliste unter Downloads herunterladen:

Die Abschussliste für die BH zweimal ausdrucken:



- 1 mal mit Erleger
- 1 mal ohne Erleger



JIS-ONLINE
Niederösterreichischer Jagdverband

Name: Testuser REVIER (Testuser)
Mgl#: 90000003
Ausloggen

Home | Abschusserfassung | Abschussplanung | Auswertungen | Hilfe | Apps | ⚙️

Jagdrevier: 0110005 | Egelsee + Scheibenhof | Jagdjahr: 2021 | Abschussliste abschließen: Dateneingabe endgültig abschließen | Downloads (Revierkarten, Formulare): AL-Alle Wildarten (mit Deckblatt)  

Abschussplanpflichtige Wildarten (inkl. Schwarzwild) | Sonstige Wildarten | Deckblatt / Hegeschau | CSV-Daten Importieren

Neue Abschusserfassung

Einträge pro Seite: 25 | Suchen:

Datum	Wildart	Nr	Wildklasse	Fallwild	Gewicht (kg)	Erleger	Verwertung	Letzte Aktualisierung
19.01.2021	Rotwild	1	Kälber-männlich		55,0	afaa	Direktvermarktung privat	01.06.2021 16:23:08

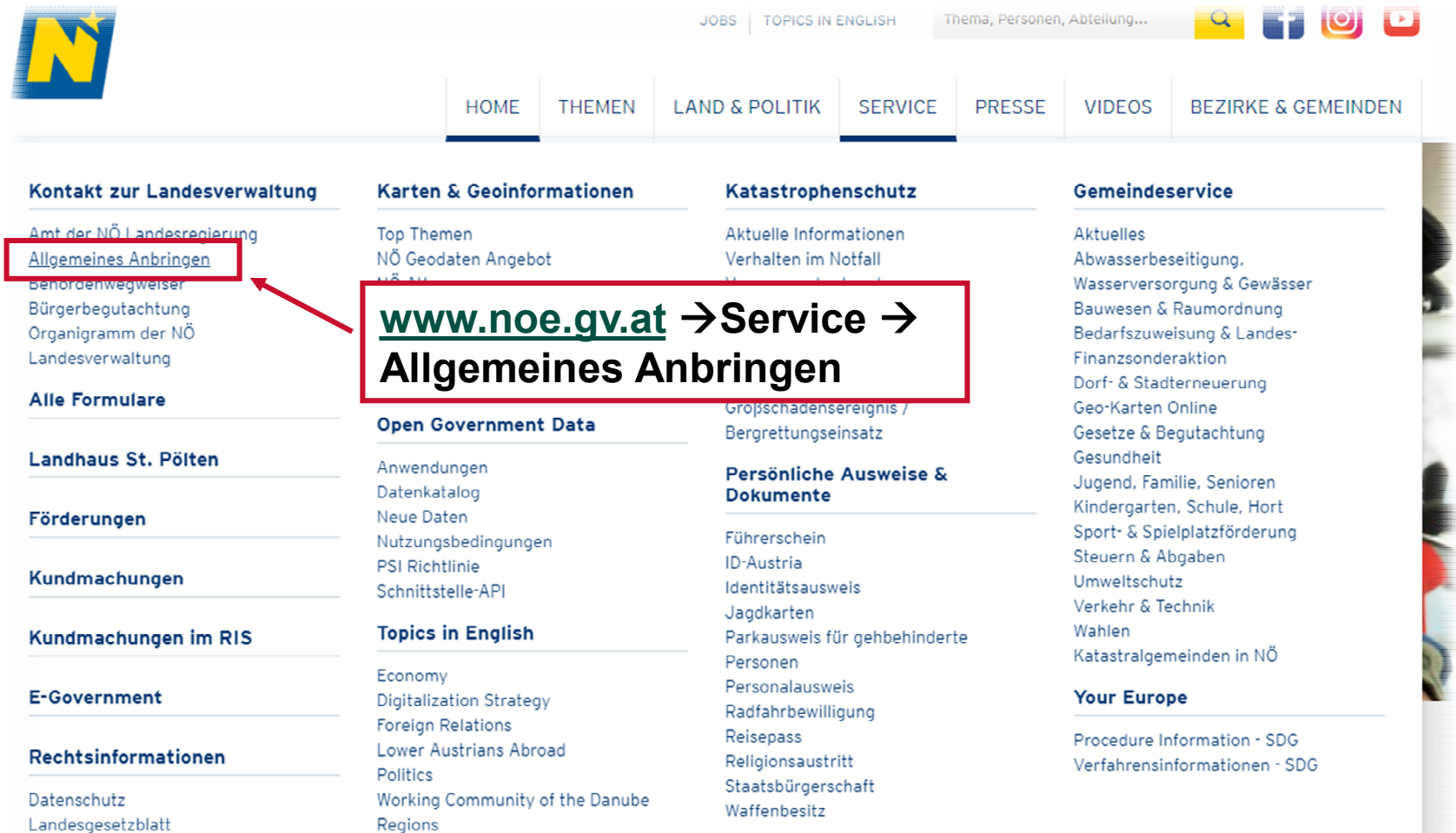
1 Einträge vorhanden (1 bis 1)

WICHTIG!
Die Abschussliste ist bis 15. Jänner des folgenden Jagdjahres der Bezirksverwaltungsbehörde in zweifacher Ausfertigung vorzulegen. In einer Ausfertigung haben die Angaben über den Erleger zu entfallen. Dateneingaben sind nur im laufenden Jagdjahr und bis zum 19.1. des Folgejahres für das abgelaufene Kalenderjahr (gilt für Dam- und Sikawild und Schusszeitverlängerungen) möglich.

4. Abschussliste
Vorschau oder
Download
(herunterladen
und drucken)

Möglichkeiten zur Abgabe bei BH / Magistrat:

- online via Mail
- persönlich bei der BH / Magistrat
- schriftlich via Post
- per Fax an BH / M
- online über die Landesregierung →



The screenshot shows the homepage of the NÖ Landesregierung website. The navigation bar includes links for HOME, THEMEN, LAND & POLITIK, SERVICE, PRESSE, VIDEOS, and BEZIRKE & GEMEINDEN. The SERVICE link is highlighted. Below the navigation bar, there are several columns of links. In the first column, under 'Kontakt zur Landesverwaltung', the link 'Allgemeines Anbringen' is highlighted with a red box. A red arrow points from this link to a larger red box in the center of the page. This box contains the text 'www.noe.gv.at → Service → Allgemeines Anbringen'. Other columns include 'Karten & Geoinformationen', 'Katastrophenschutz', 'Gemeindeservice', 'Open Government Data', 'Topics in English', and 'Your Europe'.

Kontakt zur Landesverwaltung

- Amt der NÖ Landesregierung
- Allgemeines Anbringen**
- Behördenwegweiser
- Bürgerbegutachtung
- Organigramm der NÖ Landesverwaltung

Alle Formulare

Landhaus St. Pölten

Förderungen

Kundmachungen

Kundmachungen im RIS

E-Government

Rechtsinformationen

- Datenschutz
- Landesgesetzblatt

Karten & Geoinformationen

- Top Themen
- NÖ Geodaten Angebot

Open Government Data

- Anwendungen
- Datenkatalog
- Neue Daten
- Nutzungsbedingungen
- PSI Richtlinie
- Schnittstelle-API

Topics in English

- Economy
- Digitalization Strategy
- Foreign Relations
- Lower Austrians Abroad
- Politics
- Working Community of the Danube Regions

Katastrophenschutz

- Aktuelle Informationen
- Verhalten im Notfall

Persönliche Ausweise & Dokumente

- Führerschein
- ID-Austria
- Identitätsausweis
- Jagdkarten
- Parkausweis für gehbehinderte Personen
- Personalausweis
- Radfahrbewilligung
- Reisepass
- Religionsaustritt
- Staatsbürgerschaft
- Waffenbesitz

Gemeindeservice

- Aktuelles
- Abwasserbeseitigung
- Wasserversorgung & Gewässer
- Bauwesen & Raumordnung
- Bedarfszuweisung & Landes-Finanzsonderaktion
- Dorf- & Stadterneuerung
- Geo-Karten Online
- Gesetze & Begutachtung
- Gesundheit
- Jugend, Familie, Senioren
- Kindergarten, Schule, Hort
- Sport- & Spielplatzförderung
- Steuern & Abgaben
- Umweltschutz
- Verkehr & Technik
- Wahlen
- Katastralgemeinden in NÖ

Your Europe

- Procedure Information - SDG
- Verfahrensinformationen - SDG